

Вестник Томского государственного
архитектурно-строительного университета.
2023. Т. 25. № 2. С. 40–51.

ISSN 1607-1859 (для печатной версии)
ISSN 2310-0044 (для электронной версии)

Vestnik Tomskogo gosudarstvennogo
arkhitekturno-stroitel'nogo universiteta –
Journal of Construction and Architecture.
2023; 25 (2): 40–51.

Print ISSN 1607-1859
Online ISSN 2310-0044

НАУЧНАЯ СТАТЬЯ

УДК 711.424

DOI: 10.31675/1607-1859-2023-25-2-40-51

ИСТОРИЧЕСКИЕ ПРЕДПОСЫЛКИ ОБРАЗОВАНИЯ ПЕРЕСЕЛЕНЧЕСКИХ СЁЛ В САРАТОВСКОМ КРАЕ

Егор Витальевич Рыбалкин

*Саратовский государственный технический университет
им. Ю.А. Гагарина, г. Саратов, Россия*

Аннотация. Рассмотрены основные политические и экономические причины, побудившие к образованию новых населенных пунктов на территории левобережья Саратовского края в XVIII в.

Выделены две группы переселенцев, составивших основную категорию населения в период XVIII – начала XX в.: европейцы и малороссы. Выявлены характерные черты и принципы формирования новых поселений. Показана динамика изменения численности населения и количество поселений на территории Саратовского края.

Актуальность исследования определяется малой степенью изученности взаимоотношения переселенческих культур в сфере градостроительства и архитектуры на территории Саратовского левобережья. В статье рассматриваются вопросы взаимоотношения переселенцев, пришедших на саратовскую землю со своими традициями, и регулирования их деятельности со стороны государственных структур.

Научная новизна исследования заключается в изучении предпосылок образования поселений Саратовского края, локализуемых в левобережной части р. Волги.

Теоретической основой исследования являются труды историков и путешественников, собрание законов Российской империи, приведенные в списке источников статьи. Для исследования использован *метод критического анализа* архивных и библиографических источников.

Практическая значимость исследования заключается в выявлении сохранившихся поселений и особенностей их архитектурно-планировочных решений на основе натурных исследований. Полученные сведения могут быть положены в основу проектных работ по сохранению ценных элементов переселенческой архитектуры.

Ключевые слова: заселение Саратовского края, образование населённых пунктов, европейские переселенцы, внутренняя миграция, государственная политика

Для цитирования: Рыбалкин Е.В. Исторические предпосылки образования переселенческих сёл в Саратовском крае // Вестник Томского государственного архитектурно-строительного университета. 2023. Т. 25. № 2. С. 40–51. DOI: 10.31675/1607-1859-2023-25-2-40-51.

HISTORICAL PREREQUISITES FOR THE FORMATION OF MIGRANT SETTLEMENTS IN THE SARATOV KRAI

Egor V. Rybalkin

Yuri Gagarin State Technical University of Saratov, Saratov, Russia

Abstract. Purpose: The aim of this paper is to study historical prerequisites for the formation of migrant settlements on the territory of the Saratov Krai in the 18th century.

Design/methodology/approach: The critical analysis of archival and bibliographic documents was used. Works of historians and travelers are studied, laws of the Russian Empire are given in references.

Research findings: Two groups of migrants are determined for the population in the 18th and early 20th centuries, namely Europeans and Little Russians. The formation principles of new settlements are presented in this paper. The population dynamics and the number of settlements on the territory of the Saratov Krai are described.

Practical implications: The identification of survived settlements and their architectural and planning solutions based on the field studies. Obtained information can serve as a basis for design work to preserve valuable elements of the migrant settlement architecture.

Originality/value: The study of prerequisites of the settlement formation in the Saratov Krai on the left bank of the Volga River.

Keywords: migration process, Saratov, settlement, European settlers, internal migration, state policy

For citation: Rybalkin E.V. Historical prerequisites for the formation of migrant settlements in the Saratov Krai. *Vestnik Tomskogo gosudarstvennogo arkhitekturno-stroitel'nogo universiteta – Journal of Construction and Architecture*. 2023; 25 (2): 40–51. DOI: 10.31675/1607-1859-2023-25-2-40-51.

Летом 1556 г. к Московскому царству было присоединено Астраханское ханство. Новые пустые территории от Казани до Астрахани требовали создания пограничных пунктов, защищающих оседлое население России от кочующих народов. Построенные крепости Самара, Саратов, Царицын были призваны контролировать пространство по течению Волги.

На тот период население края состояло из коренных народностей Поволжья: мордвы, чувашей, татар-ногайцев. Первыми волжскими поселенцами крепостей были стрельцы и чернопашенные крестьяне, которых присылали из Казанской губернии. Помимо заселения, проводимого на законных основаниях, на Волгу стекались разного рода беглые крестьяне. Сам факт наличия беглых крестьян на просторах Волги многократно встречается в период крепостничества, уход от помещиков являлся поиском вольной жизни, что не всегда заканчивалось удачно для крестьян.

К окончанию обустройства Царицынской линии в 1720 г. северная часть Саратовского края имела сравнительно густое население, состоявшее из помещичьих крестьян и служилых людей. Берега Волги от Симбирской губернии до Саратова издавна были освоены крупными монастырями и покрыты цепью селений монастырских крестьян. Южная часть края в окрестностях Царицына также начала заселяться [1]. Свободной оставалась внутренняя часть правобережья Саратова и всё Заволжье. Вот эти территории и представляют интерес в исследовании из-за нестандартного подхода к их заселению.

Из всех народов, переселившихся в Саратовский край, выделяются две крупные группы, сформировавшие в XVIII в. основную часть населения левобережья Саратовского края. А именно: малороссы и европейцы (рис. 1). По сравнению с уже укоренившимися народами, такими как русские, татары, мордва и чуваша, численное соотношение переселенцев было невелико.

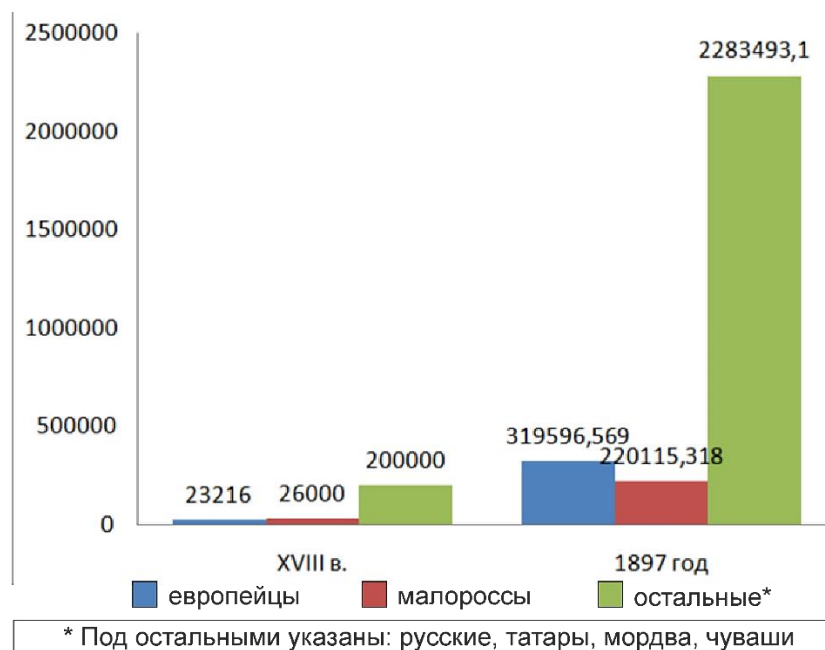


Рис. 1. Динамика численности населения на территории всего Саратовского края XVIII в. [14, 15, 16] в сравнении со сведениями 1897 г. [17]. Выполнено Е.В. Рыбалкиным по статистическим материалам

Fig. 1. Dynamics of population in the Saratov Krai in the 18th century [14, 15, 16] vs. 1897. [17]. Carried out by E.V. Rybalkin on the basis of statistical documents

Фактором появления первой крупной этнической группы стал указ Сената от 9 февраля 1747 г. на ввоз и добычу соли [2]. Для этого были приглашены малороссы. Правительство неодобрительно относилось к наплыву великороссов и настаивало только на малороссиянах. Причиной являлось опасение правительства, что отток крестьян из центральных губерний повлечёт за собой уменьшение трудовых ресурсов.

К началу царствования Елизаветы Петровны государственная казна понесла серьезные потери. При правлении Анны Иоанновны Россия вела две тяжёлые войны. Восполнять убытки и недоимки было решено от продажи соли и вина.

В 1744 г. была приостановлена поставка соли из Пермских строгановских варниц. Это произошло из-за нехватки рабочих людей и изменений правил приёма на работу только с печатными паспортами [3]. Вследствие чего произошёл дефицит этого товара.

С 1705 г. была введена казённая монополия на соль. Снабжение солью происходило с астраханских соляных озёр, откуда с XVII–XVIII столетий вы-

возили жировую соль [4]. Низкое качество и удалённость Астрахани от остальных пунктов потребления, проблемы на строгановских соледобычах заставили правительство обратить внимание на забытые богатства Калмыцкой степи. До 1705 г. московским купцом Солодовниковым на оз. Эльтон велась добыча соли в больших масштабах. Промысел располагался ближе к Саратову и Дмитриевску, что позволяло использовать местных жителей на данных работах, но при введении соляной монополии добыча стала незаконной.

В связи с событиями 1744–1746 гг. Сенатом был командирован на оз. Эльтон подполковник Н.Ф. Чемодуров. При содействии саратовского воеводы Дурасова Чемодуровым было обследовано озеро, взяты пробы для Медицинской коллегии и сделаны предложения по обустройству соляного промысла. С этого момента было предписано опубликовать постановление о вызове желающих добывать и поставлять соль. Правительство наделяло таких крестьян льготами, и они получали статус государственных.

В следующем 1747 г. оказалось возможным начать работу [5]. Большое желание крестьян вырваться от помещиков создало массу проблем государству, поэтому было решено передать это дело малороссам, которые были привычны к чумачеству и в большинстве своем свободны от помещика. Новые потоки переселенцев шли из Харьковской и Полтавской губерний (рис. 2). Территория нового расселения находилась на свободных землях по обе стороны Волги. Первые поселения малороссов на левобережье появились возле луговых соляных амбаров, которые в дальнейшем послужили образованию целой вереницы слобод и хуторов. Но законное право на проживание в новых местах переселенцы получили только в 1763 г. [6].



Рис. 2. Места выхода и пути миграции малороссов на территорию Саратовского края. Схема составлена Е.В. Рыбалкиным по материалам [24]

Fig. 2. Migration of Little Russians to the Saratov region. Schematic by E.V. Rybalkin [24]

Градостроительной основой для малороссийских поселений на левобережье стал перенос соляных амбаров с правобережья: для лучшей логистики

по доставке соли от оз. Эльтон. Первый соляной городок возник напротив Саратова в 1747 г., второй – напротив Дмитриевска (современный г. Камышин). Городки представляли собой чётко спланированную территорию из складских сооружений, защищённую рвом и валом от набегов степных кочевников [7]. Поначалу переселенцами возводились временные жилища на летний сезон возле соляных городков, т. к. на зимовку солевозы возвращались в хутора и деревни, основанные в направлении солевозного тракта. Но со временем городки стали обрастать жилой застройкой из мазанок и именоваться Малороссийской слободкой. Из-за отсутствия планирования развития селения постановка домов и прочих построек велась неорганизованно, откликаясь на местные особенности рельефа. Лишь после 1764 г., с заселением иностранцев в Поволжье [8], рядом с соляным городком и слободкой стала появляться регулярная решётка кварталов.

Солевозный тракт от оз. Эльтон к Саратову и Дмитриевску из-за своей протяжённости нуждался во вспомогательных пунктах, где поначалу концентрировались кузницы, постоянные дворы и другие необходимые на тот период объекты обслуживания. Все поселения локализовались вдоль берега Волги, река являлась не только источником рыбы и пресной воды, но и крупным торговым путём. Благодаря удобству расположения этих пунктов к месту промысла, в них осело большинство работающих на соляном промысле. Если хутора и деревни имели свободную планировку, то крупные слободы стали выправляться, следуя общей тенденции того времени: регулярному строительству. К началу XIX в. все малороссийские населённые пункты левобережья, кроме промысла у Эльтонского озера, выросли в численности населения (рис. 1), из небольших местечек образовались крупные деревни и села. Часть осевших малороссов, кроме работы на промысле, стала заниматься хлебопашеством и скотоводством.

Фактором, побудившим к возникновению второй крупной этнической группы, стал манифест о дозволении иностранцам селиться в России [9]. К изданному манифесту от 22 июля 1763 г. прилагался «Реестр находящимся в России свободным и удобным к населению землям», который предлагал выбор земель из числа Астраханской, Белгородской, Оренбургской и Тобольской губерний. Одной из причин выбора Поволжья стало наличие удобных распланированных мест под заселение. Основные массы переселенцев в Поволжье, или, как их именовали, колонисты, выходили из земель Саксонии и Франконии (рис. 3). На новых подданных возлагались большие надежды: заселение и освоение малопригодных и малозаселённых земель; внедрение в массовое применение регулярной планировки для сел и типовое строительство домов [10].

В ходе многолетних войн в Европе, в том числе Семилетней войны, многие страны находились в тяжёлом экономическом положении. Голод, неурожай, разрушения и высокие налоги вынуждали людей влачить жалкое существование. Больше всего это затронуло немецкое население Европы. Манифест от 4 декабря 1762 г. «О возволении в Россию людей всех наций кроме жидов» позволял более прочно заселить край. Бежавшие за границу люди, особенно раскольники, поселились в северных частях губерний.



Рис. 3. Места выхода и пути миграции европейцев на территорию Саратовского края в 1764–1860 гг. Схема составлена Е.В. Рыбалкиным по материалам [25]

Fig. 3. Migration of Europeans to the Saratov Krai in 1764–1860. Schematic by E.V. Rybalkin [25]

Но, не достигнув нужного результата по освоению территорий, в 1763 г. издали новый манифест «О поселении иностранцев в России». Поселение иностранных колонистов, преимущественно немецкого происхождения, стало вторым по многочисленности этносом по освоению свободных территорий Поволжья. Последним периодом в переселении европейских народов на территорию левобережья Саратовского края стал 1853 г. На тот момент левобережные земли отошли к Самарской губернии, и в новообразованных уездах поселились прусские меннониты. Своеобразная и консервативная ячейка переселенцев, избегая набора в рекруты, была вынуждена покинуть из-за религиозных убеждений Европу. После долгих переговоров с российским правительством им позволили перебраться в Россию, в том числе поселиться в Самарской губернии. Меннониты, переселившиеся в Россию, были голландцами, жившими до этого в Мариэнвердерской низменности близ Данцига. Умение без финансовых затрат со своей стороны превратить бесплодную местность в плодородный район делало их востребованными в любом государстве [11].

Русское правительство того времени ещё не перестало пользоваться всяким удобным случаем для вызова к себе переселенцев, хотя определенно считалось, что немецкая колонизация в России не была удачной. Дело в том, что мало обращалось внимания на подбор переселяющихся, их навыки и материальную возможность стать «примерными сельскими хозяевами». Это всё и побудило российское правительство, несмотря на законченность немецкой колонизации в России, позвать меннонитов [11].

В 1764 г. приехавшие на Волгу колонисты не имели готовых планов на строительство домов и сёл. Первые переселенцы, приехавшие в Саратов, размещались на время зимовки в «квартирах», а с наступлением тёплого времени года группами выдвигались на обозначенные места, где вместе с офицерами-инженерами и выделенными для строительства крестьянами приступали к строительству.

Благодаря заранее организованному процессу по заселению иностранцами, в России были выделены инженеры для составления планов селений и проектов жилья. Командированная группа офицеров от Петербургской канцелярии опекунства иностранных для строительства колоний и курирования процесса заселения возглавлялась капитаном И. Райсом. Эта команда должна была составить планы для устройства 102 колоний и строительства домов. С учетом опыта возведения военных поселений, заложенных в Петровскую эпоху, и прусской типологии сёл Strassendorf в короткие сроки были реализованы планы для построения сёл. Основанные на геометрии, имея чёткие принципы построения, колонии получили идеальную схему для градостроительного развития на много лет вперёд. Главным принципом такого поселения были: линейность улиц, равновеликость участков и постановка домов по красной линии. При этом пахотные и другие хозяйственные земли были отделены от селитьбы для возможности пропорционального развития. Но были допущены и просчёты, как свидетельствует описание академика Симона Палласа: «Опекунство по иностранному образцу без всякой нужды столь тесно поселения расставило», ссылаясь на засушливость климата и малость пахотных земель [12]. Впоследствии некоторые колонии, расположенные подобным образом вдоль дороги, теряли собственные границы и соединялись с соседствующими селениями в одно целое.

В 1764 г. команда И. Райса составляет «план двум дворам и двум конышням под одной кровлей» [9]. Казённые строения представляли собой дом на две семьи, из-за чего возникало нехорошее соседство, т. к. не всегда попадался хороший сосед, следящий за хозяйством и исправностью дома. Вскоре появились отдельные дома для каждой семьи, многие из которых простояли до начала XX в. В силу отсутствия строевого материала на месте для возведения первых домов лес сплавляли из соседних губерний. При таком массовом строительстве быстро выявилась нехватка рабочих людей и строительных материалов для скорой постройки домов. Сенат предложил делать мазанки [3], хорошо зарекомендовавшие себя в соседствующих селениях малороссов.

Все «немецкие» колонии, так же как и малороссийские, локализовались вереницей вдоль рек. Градостроительно у всех поселений выражены главная улица и площадь, чётко формировался жилой квартал и обустройство приусадебного участка. «Немецкие» колонии на момент создания стали воплощением идеала в архитектурно-градостроительном контексте Российской империи (рис. 4). Группа меннонитов, обосновавшаяся в 1853 г. в левобережной части, имела готовый набор архитектурно-планировочных решений в организации колоний. Для заселения правительство выделило им земли, расположенные в степи левобережья. Планировка колонии представлена линейным поселением, развивающимся вдоль главной улицы, ведущим своё начало от прусской типологии сёл Strassendorf. Все жилые дома были каменные и возводились по единому проекту. Стоит отметить, что проект дома меннонитов был закреплён как типовый в Атласе департамента сельского хозяйства [13] и распространялся на все меннонитские колонии в Российской империи.

Пёстрый конгломерат из водворённых малороссов и иностранцев на территории левобережья Саратовского края (рис. 5) оставил большой след

в процессе формирования архитектурно-градостроительных особенностей и количества населённых пунктов (рис. 6). Основанием для появления переселенцев послужили не только социально-экономические проблемы, но и чёткая установка правительства России, выраженная через указы и манифесты. Образованные населённые пункты позволили создать безопасность вдоль волжского пути, благодаря новому контингенту началось освоение левобережной части Саратовского края.

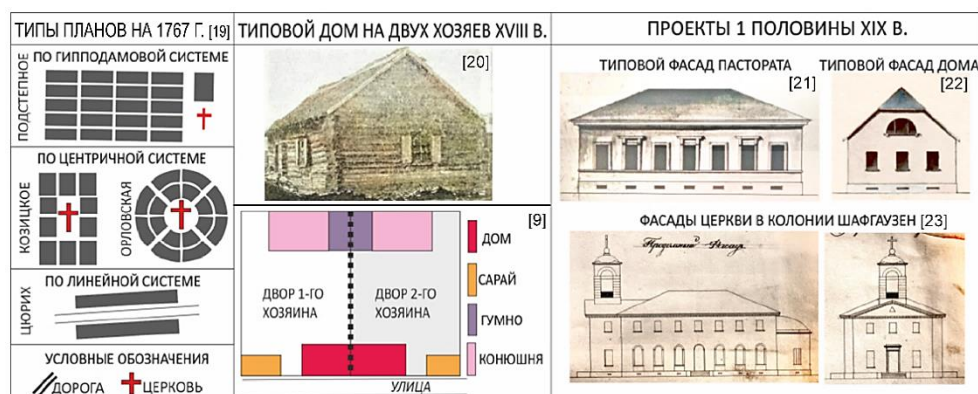


Рис. 4. Архитектурно-градостроительные особенности немецких колоний во 2-й пол. XVIII – 1-й пол. XIX в. Автор Е.В. Рыбалкин

Fig. 4. Architectural and urban features of German colonies in the 18–19th centuries. Schematic by E.V. Rybalkin

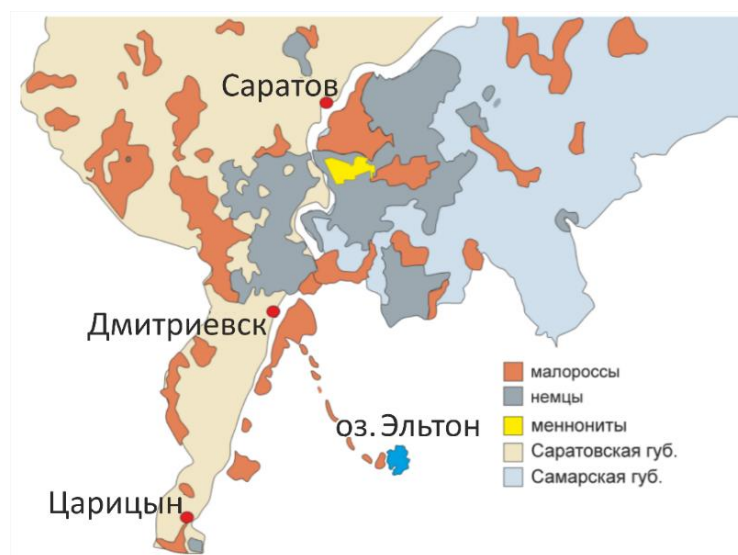
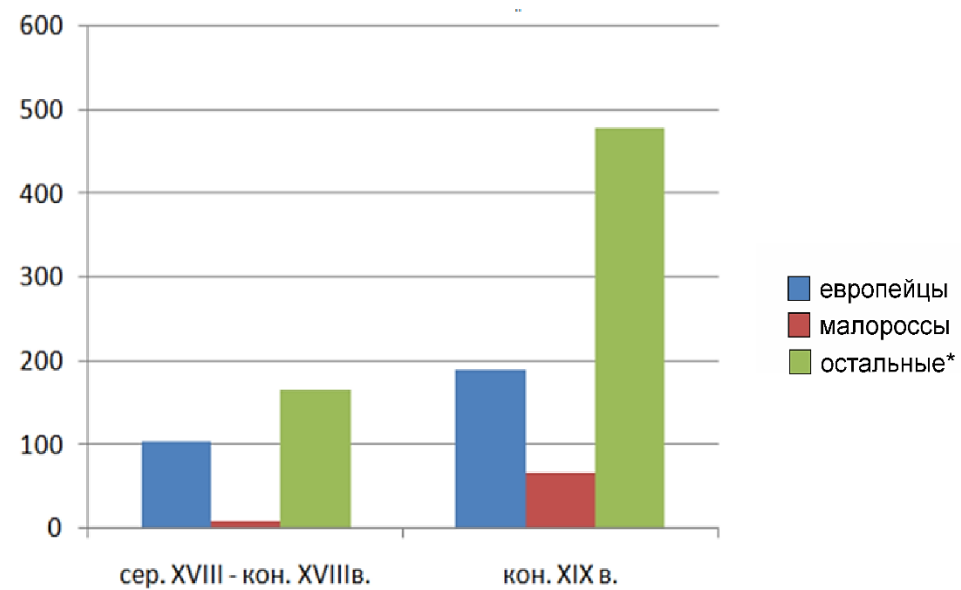


Рис. 5. Локализация малороссов и европейцев на территории Саратовской и Самарской губерний в 1875 г. Выполнено Е.В. Рыбалкиным по карте [26]

Fig. 5. Localization of Little Russians and Europeans in Saratov and Samara provinces in 1875. Schematic by E.V. Rybalkin [26]



* Под остальными указаны: русские, татарские и мордовские населённые пункты

Рис. 6. Динамика количества населённых пунктов на исследуемой территории Саратовского края XVIII в. [4, 14] в сравнении со сведениями кон. XIX в. [17, 18]. Выполнено Е.В. Рыбалкиным по статистическим материалам

Fig. 6. Dynamics of settlements in the Saratov region in the 18th century [4, 14] vs. 19th century [17, 18]. Carried out by E.V. Rybalkin

Выводы

На основании изучения формирования поселений выделяется общая тенденция в организации поселений XVIII в. Большинство селений сформировалось вдоль рек, в частности р. Волги, прослеживается исправление планировок и устройство новых населённых пунктов на регулярной основе. Заложение и отработка принципов типового строительства домов в «немецких» колониях XVIII в. впервые стали массовыми на уровне сёл России.

Некоторые принципы построения сельских домов стали типовыми для всех крестьян в Российской империи. Рассмотренные статистические данные показывают, что плотность жителей в «немецких» колониях была разряженной в сравнении с малороссийскими поселениями.

СПИСОК ИСТОЧНИКОВ

1. *Саратовский край*. Исторические очерки, воспоминания, материалы / Издание Саратовского общества вспомоществования нуждающимся литераторам. Саратов : Паровая скоропечатня Губернского правления, 1893. 372 с.
2. *Труды Саратовской ученой архивной комиссии* / Саратов. учен. арх. комис. Саратов, 1911. Вып. 28. 148 с.
3. *Соловьев С.М.* История России с древнейших времён. Москва : Эксмо, 2006. 1024 с.
4. *Герасимов А.А.* История Саратовского края XVII–XVIII вв. Саратов : Дукаръ, 1923. 376 с.

5. *Описание Ельтонского озера* и всего соляного промысла. Действ. чл. И. Ган. 1857 г. // РГО (Русское географическое общество). Разряд 2. Оп. 1. № 70.
6. *Об отводе в Саратове для поселяющихся малороссиян земли*: № 12000 от 24 декабря 1763 г. // Полное собрание законов Российской империи. Собрание первое. 1649–1825 гг. В 45 томах. Т. 16 / под ред. М.М. Сперанского. Санкт-Петербург : Тип. II Отделения Собственной Его Императорского Величества Канцелярии, 1830. 1120 с.
7. *Саратовское озеро*. Мифопоэтический атлас. Нижний Новгород : ЮНИОН-ПРИНТ, 2007. 140 с.
8. *Манифест «О дозволении всем иностранцам, в Россию въезжающим, поселяться в которых губерниях они пожелают, и о дарованных им правах»* № 11880 от 22 июля 1763 г. // Полное собрание законов Российской империи. Собрание первое. 1649–1825 гг. В 45 томах. Т. 16 / под ред. М.М. Сперанского. Санкт-Петербург : Тип. II Отделения Собственной Его Императорского Величества Канцелярии, 1830. 1120 с.
9. Терёхин С.О. Поселения немцев в России. Архитектурный феномен. Саратов : Кадр, 1999. 216 с.
10. Терехин С.О., Фурман Н.В., Антипенко М.В. Национально-региональные особенности архитектуры Саратовского Поволжья. Саратов : Сарат. гос. тех. ун-т, 2002. 26 [33] с.
11. *Меннониты Кеппентальского района*, области немцев Поволжья в бытовом и хозяйственном отношении. Покровск : Изд-е журнала «УнзереВиртшафт», 1923. 212 с.
12. Паллас П.С. Путешествие по разным провинциям Российского государства. Ч. 3. П. 2. Санкт-Петербург : Императорская академия наук, 1788. URL: <https://runivers.ru/lib/book4739/58496/> (дата обращения: 07.06.2020).
13. *Атлас проектов и чертежей сельских построек*, изданный от департамента сельского хозяйства М. Г. И. Санкт-Петербург, 1853. URL: https://rusneb.ru/catalog/000199_000009_003543272/ (дата обращения: 14.02.2020).
14. Ерина. Е. Немцы Поволжья. Т. 1. Саратов : Издательский дом «Волга», 2020. 312 с.
15. Ильин Б.И. Саратов : исторический очерк. Саратов, 1952 (2016). 204 с. URL: <https://elibr.rgo.ru/handle/123456789/217517> (дата обращения: 19.10.2022).
16. *Записки о Саратовской губернии* 1 пол. XIX в. // Саратовский областной музей краеведения. КП (ГИК): СМК-4781.
17. *Первая всеобщая перепись населения Российской империи 1897 года*. Население империи по переписи 28-го января 1897 года по уездам. Саратовская губерния. 1904 / под ред. Н.А. Тройницкого. Санкт-Петербург : Издание Центрального статистического комитета Министерства внутренних дел, 1899–1905. 250 с.
18. *Списки населённых мест Российской империи*, составленные и издаваемые Центральным статистическим комитетом Министерства внутренних дел // Самарская губерния: по сведениям 1859 года. Санкт-Петербург : Типография К. Вульфа, 1864. 133 с.
19. *План города Саратова* и карта 102 колоний Саратовского и Золотовского округов. 1767 г. URL: https://retromap.ru/141767_51.53165,46.025761 (дата обращения: 25.03.2023).
20. *Фотография дома*, возведенного на средства казны. URL: <https://enc.rusdeutsch.ru/articles/5916> (дата обращения: 25.03.2023).
21. *О новом разделении евангелических приходов* в Саратовских колониях и о постройке в них пасторских и училищных зданий // РГИА. Ф. 821. Оп. 6. Д. 9.
22. *Деревянные сельские дома в саратовской колонии*. Планы, фасады // РГИА. Ф. 1488. Оп. 3. Д. 1039.
23. *Проект церквей в посаде Дубовка* и колонии Шафгаузен Саратовской губернии. 1842 г. // РГИА. Ф. 1488. Оп. 3. Д. 1089. Л. 2.
24. *Атлас Российской империи* по новейшему разделению на губернии и области. Санкт-Петербург, 1818. 17 с. URL: https://www.etomesto.ru/map-ukraine_atlas-1807/ (дата обращения: 25.03.2023).
25. *Переселение немцев в Россию* в XVIII и XIX веках. URL: <https://trmzk.ru/20221228-kak-ekaterina-vtoraya-inostrancami-rossiju-zaselyala.dzen> (дата обращения: 25.03.2023).
26. *Этнографическая карта Европейской России*. Санкт-Петербург, 1875. URL: https://www.etomesto.ru/map-atlas_ethnography/?ysclid=lfph14i2c3835055719 (дата обращения: 25.03.2023).

REFERENCES

1. Saratov Region. Historical sketches, memoirs, materials. Saratov, 1893. 372 p. (In Russian)
2. Saratov Scientific Archival Commission. Saratov, 1911. V. 28. 148 p. (In Russian)
3. *Solov'ev S.M.* History of Russia from the most ancient times. Moscow: Eksmo, 2006. 1024 p. (In Russian)
4. *Geraklitov A.A.* History of Saratov Region in 17–18th centuries. Saratov: Dukar, 1923. 376 p. (In Russian)
5. Description of Elton Lake and the whole salt mine. Russian Geographic Society. Section 2. List 1. No. 70. (In Russian)
6. Land allotment in Saratov for Little Russians. December 24, 1763. In: Full Collection of Laws of the Russian Empire. First Collection, 1649–1825. In 45 vol. M.M. Speranskiy, ed., V. 16. Saint-Petersburg, 1830. 1120 p. (In Russian)
7. Saratov Lake. Saratov. Mythopoetic Atlas. Saratov. Nizhny Novgorod: Union-Print, 2007. 140 p. (In Russian)
8. Manifesto "On the permission for all foreigners entering Russia to settle in what provinces they wish and the rights given to them", July 22, 1763. In: Full Collection of Laws of the Russian Empire. First Collection, 1649–1825. In 45 vol. M.M. Speranskiy, ed., V. 16. Saint-Petersburg, 1830. 1120 p. (In Russian)
9. *Teryokhin S.O.* Settlements of Germans in Russia. Architectural phenomenon. Saratov: Kadr, 1999. 216 p. (In Russian)
10. *Terekhin S.O., Furman N.V., Antipenko M.V.* National-regional features of architecture of the Saratov Volga region. Saratov: Saratov State Technical University, 2002. 26 [33] p. (In Russian)
11. Mennonites of Keppenthal District, Volga Region of Germans of the Volga Region in everyday and economic life. Pokrovsk, 1923. 212 p. (In Russian)
12. *Pallas P.S.* A travel in various provinces of the Russian State. Pt 3, Pt 2. Saint-Petersburg: Imperial Academy of Sciences, 1788. Available: <https://runivers.ru/lib/book4739/58496/> (accessed July 7, 2020). (In Russian)
13. Atlas of designs and drawings of rural constructions, Saint-Petersburg, 1853. Available: https://rusneb.ru/catalog/000199_000009_003543272/ (accessed February 14, 2020). (In Russian)
14. *Yerina E.* Germans of the Volga region. V. 1. Saratov, 2020. 312 p. (In Russian)
15. *Ilyin B.I.* Saratov: A historical sketch. Saratov, 1952. 204 p. Available: <https://elib.rgo.ru/handle/123456789/217517> (accessed October 19, 2022). (In Russian)
16. Notes on Saratov Province in the 19–20th centuries. Saratov Regional Museum of Local Lore. CMK-4781. (In Russian)
17. First universal population census of the Russian Empire in 1897. The population of the empire on the census of January 28, 1897 by counties. Saratov Province. 1904. N.A. Troinitsky, ed. Saint-Petersburg, 1899–1905. 250 p. (In Russian)
18. Lists of populated places of the Russian Empire made and published by the Central Statistical Committee of the Ministry of Internal Affairs. In: Samara province in 1859. Saint-Petersburg, 1864. 133 p. (In Russian)
19. Plan of the city of Saratov and map of 102 colonies of Saratov and Zolotov regions, 1767. Available: https://retromap.ru/141767_51.53165,46.025761 (accessed March 25, 2023). (In Russian)
20. Photo of the house built with the funds of treasury. Available: <https://enc.rusdeutsch.ru/articles/5916> (accessed March 25, 2023). (In Russian)
21. Russian State Historical Archive. Form 821. List 6. File 9. (In Russian)
22. Russian State Historical Archive. Form 1488. List 3. File 1039. (In Russian)
23. Russian State Historical Archive. Form 1488. List 3. File 1089. P. 2. (In Russian)
24. Atlas of the Russian Empire according to the newest division into provinces and regions. Saint-Petersburg, 1818. 17 p. Available: www.etomesto.ru/map-ukraine_atlas-1807/ (accessed March 25, 2023). (In Russian)
25. Resettlement of Germans to Russia in the 18-19th centuries. Available: <https://trmzk.ru/20221228-kak-ekaterina-vtoraya-inostrancami-rossiju-zaselyala.dzen> (accessed March 25, 2023). (In Russian)

26. Ethnographic map of European Russia. Saint-Petersburg, 1875. Available: www.etomesto.ru/map-atlas_ethnography/?ysclid=lfph14i2c3835055719 (accessed March 25, 2023). (In Russian)

Сведения об авторе

Рыбалкин Егор Витальевич, аспирант, Саратовский государственный технический университет им. Ю.А. Гагарина, 410054, г. Саратов, ул. Политехническая, 77, egor.rybalkin96@mail.ru

Author Details

Egor V. Rybalkin, Research Assistant, Yuri Gagarin State Technical University of Saratov, 77 Politekhnikeskaya Str., 410054, Saratov, Russia, egor.rybalkin96@mail.ru

Статья поступила в редакцию 12.11.2022
Одобрена после рецензирования 16.02.2023
Принята к публикации 20.03.2023

Submitted for publication 12.11.2022
Approved after review 16.02.2023
Accepted for publication 20.03.2023